

La haute vallée de la Cure Circuit n° 7

Pays Nivernais Morvan - Gien-sur-Cure



Queules à la Croix de Chèvres (A Millot Pnr Morvan)

*De beaux points de vue sur les Settons
et sur les sommets du Morvan à "la
Croix de chèvres"*

De beaux points de vue sur les Settons et sur les
sommets du Morvan à "la Croix de chèvres"

Infos pratiques

Pratique : VTT

Longueur : 36.8 km

Dénivelé positif : 745 m

Difficulté : Difficile

Type : Boucle

Thématiques : Lac, Paysage

Itinéraire

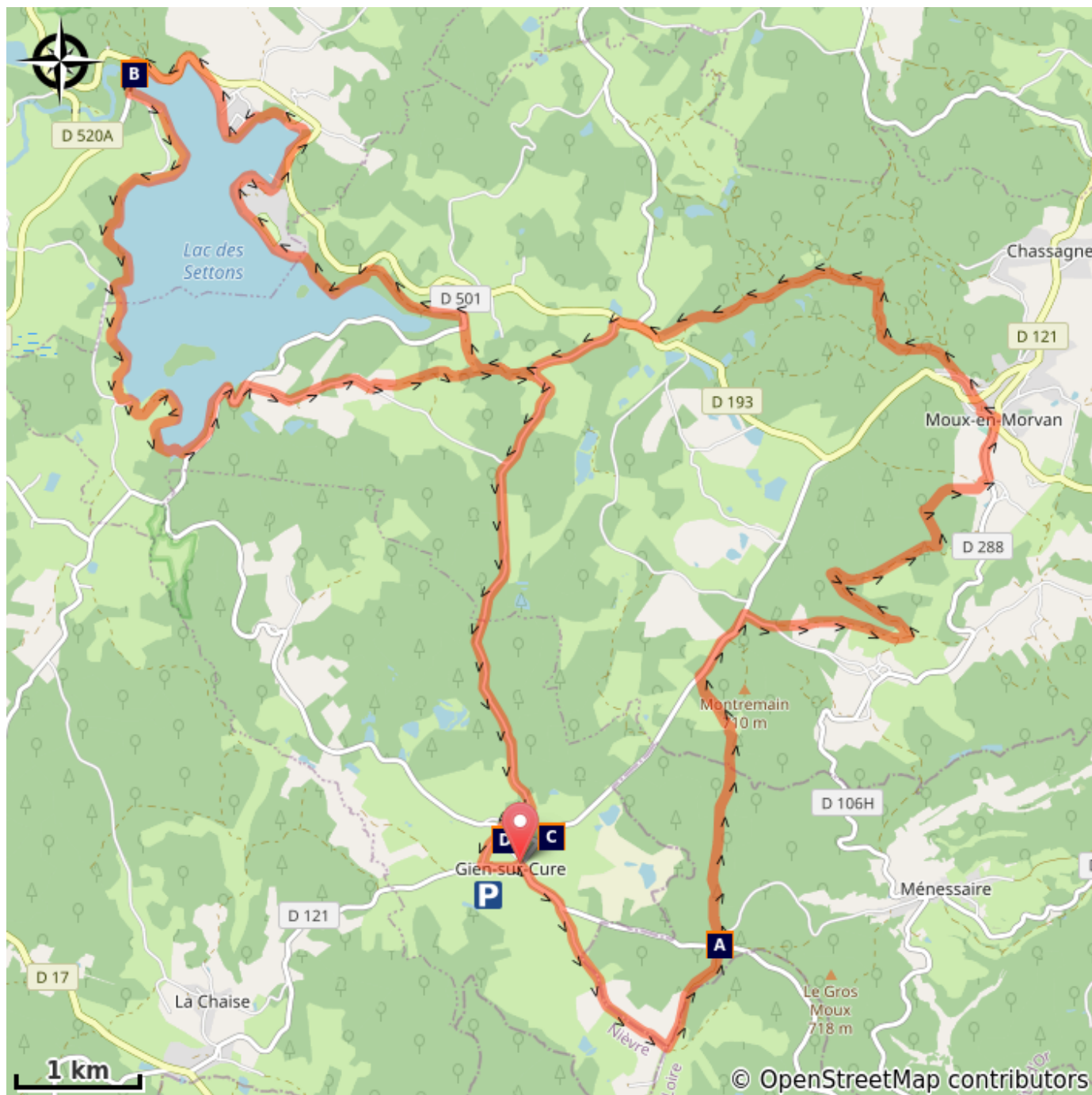
Départ : Centre bourg de Gien sur Cure



Arrivée : Centre bourg de Gien sur Cure

Balisage : ► VTT

Balisage VTT marron circuit n° 7 rouge

Sur votre chemin...

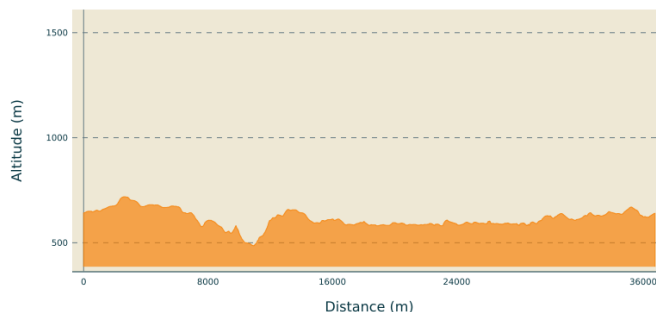


-  Carrière d'arène (A)
-  Menuiserie (C)

-  Barrage des Settons (B)
-  Carrière de granodiorite (D)

Toutes les infos pratiques

Profil altimétrique



Altitude min 486 m Altitude max 719 m

Accès routier

Gien sur Cure à 22 km au nord est de Château-Chinon via Lavault de Frétoy : D 37 puis D 294 puis D 121

Source

Parc naturel régional du Morvan

Parking conseillé

centre bourg de Gien sur Cure

Lieux de renseignement

Morvan Sommets et Grands lacs
Château-Chinon

6 boulevard de la République, 58120
Château-Chinon
Tel : 03 86 85 06 58
[https://
www.morvansommetssetgrandslacs.com/](https://www.morvansommetssetgrandslacs.com/)

Sur votre chemin...

 Carrière d'arène (A)

[En savoir plus](#)

 Barrage des Settons (B)

[En savoir plus](#)

 Menuiserie (C)

[En savoir plus](#)

 Carrière de granodiorite (D)

[En savoir plus](#)