

Boucle de Settons-Pannecièrè

CC Morvan Sommets et Grands Lacs - Ouroux-en-Morvan



(A Millot Pnr Morvan)

Infos pratiques

Pratique : Cyclo

Durée : 6 h

Longueur : 56.8 km

Dénivelé positif : 1334 m

Difficulté : Difficile

Type : Boucle

Itinéraire

Départ : Ouroux en Morvan

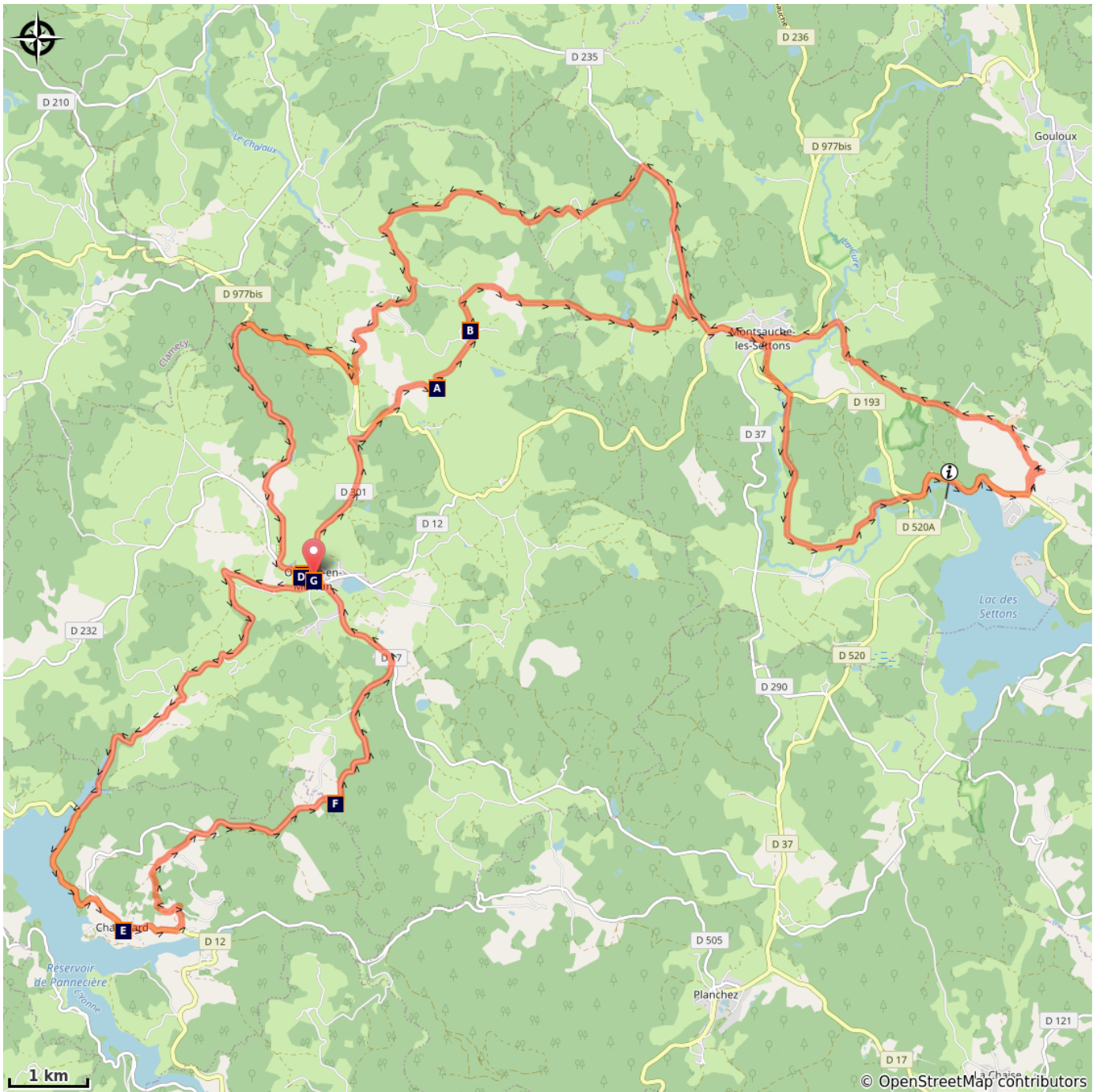
Arrivée : Ouroux en Morvan





Balisage :  Cyclo Vert 1 Noir




Balisage cyclo uniquement dans le sens anti-horaire.

Balises fond vert numéro 1 noir

Sur votre chemin...

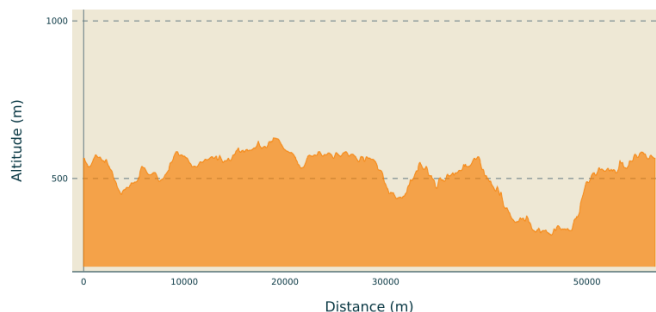


-  Pont des communistes (A)
-  Maison religieuse des sœurs de Nevers (C)
-  Eglise paroissiale Saint-Pierre (E)
-  Coordonnerie, modiste (G)

-  Usine de chanvre de Savault (B)
-  Presbytere d'Ouroux (D)
-  Huilerie de Courgermain (F)

Toutes les infos pratiques

Profil altimétrique



Altitude min 320 m Altitude max 629 m

Accès routier

Ouroux à 22 km au nord de Château
Chinon via les D 12 et D 301

Source

Parc naturel régional du Morvan

Parking conseillé

Centre bourg d'Ouroux en Morvan

Lieux de renseignement

Morvan Sommets et Grands lacs
Montsauche les Settons

Les Settons, 58230 Montsauche les
Settons
Tel : 03 45 23 00 00
[https://
www.morvansommetsetgrandslacs.com/](https://www.morvansommetsetgrandslacs.com/)

Sur votre chemin...

 Pont des communistes (A)


[En savoir plus](#)

 Usine de chanvre de Savault (B)

[En savoir plus](#)

 Maison religieuse des sœurs de Nevers (C)

[En savoir plus](#)

 Presbytere d'Ouroux (D)

[En savoir plus](#)

 Eglise paroissiale Saint-Pierre (E)

[En savoir plus](#)

 Huilerie de Courgermain (F)

[En savoir plus](#)

 Coordonnerie, modiste (G)

[En savoir plus](#)